

# **Geonorge**The Norwegian geoportal

North Sea Hydrographic Commission meeting, Dublin 21-23 June 2016









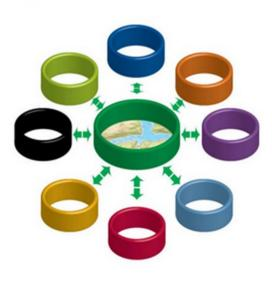
Geonorge is the key location to discover, view and download Norwegian spatial data

By the end of 2018, all Norwegian spatial data will be located within Geonorge



# **GEONORGE**

# Stratgic component in the Norwegian spatial data infrastructure

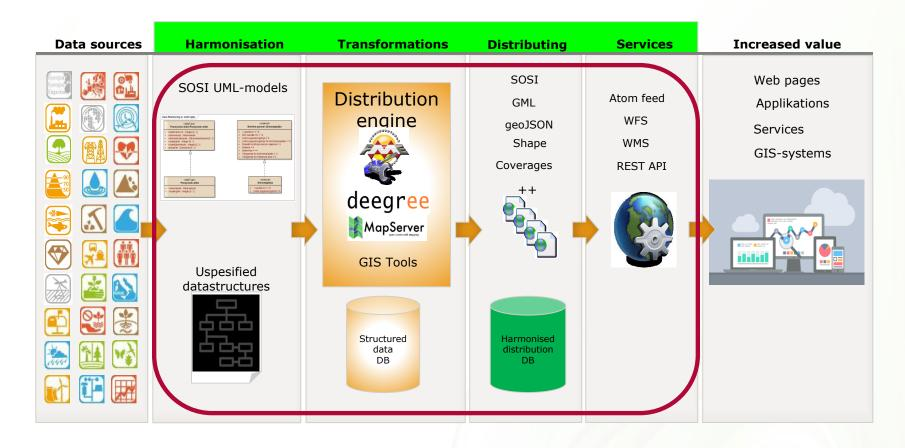


- Enhance the availability and use of public geographic information
- Contribute to improve the SDIcollaboration in Norway
- Support interoperability on national and international level





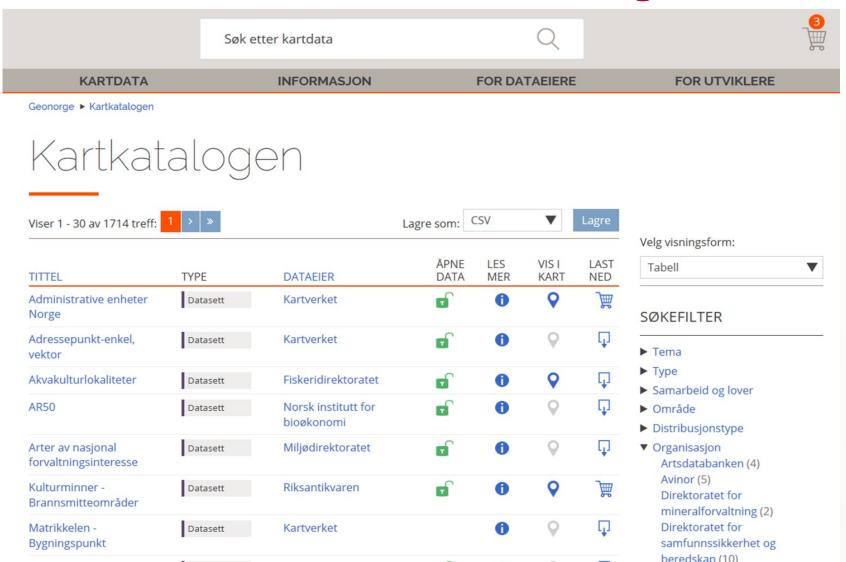
# **Distribution flow – creating services**







## **Catalogue service**





Kartkataloge

#### Sjøkart grunnlagsdata WMS



#### Kartverket

#### Kartverket

#### Sammendrag

Marine primærdata består i hovedsak av dybdedata og kystkontur på vektorformat produsert ved Kartverket. Dataene har kun gjennomgått begrenset målestokktilpasning og generalisering. Dybdeinformasjonen er referert til Sjøkartnull. Kystkontur, konstruert kyst og skjær er referert til middel høyvann.

#### Tilgjengelige ressurser

Vis tjenesten i kartet

#### Formål

Dybdedataene kan brukes tii presentasjon av terrengvariasjon I sjø, og som grunnlag for planlegging og analyse. Dataene skal ikke brukes til navlgasjon.

#### Bruksområde

Marine primærdata kan benyttes til presentasjon av terrengvariasjoner av havbunnen. Dataene brukes til planlegging, analyse og utbyggingsformål. Dataene er ikke godkjent til bruk for

#### Kontaktinformasjon -

Metadatakontakt:

sjodata@statkart.no - Kartverket

Faglig kontakt:

sjodata@statkart.no - Kartverket

Teknisk kontakt:

sjodata@statkart.no - Kartverket

#### Distribusion

Format: png

Version: 1.0

Protokoll: OGC:WMS-1.1.1-http-get-map

Get Capabilities Url: http://wms.geonorge.no/skwms1/wms.dybdedata?

#### Restriksjoner

Bruksbegrensninger: Ingen bruksbegrensninger

Tilgangsrestriksjoner: restricted

Andre restriksjoner: Ingen juridiske begrensninger

Sikkerhetsnivå: unclassified

#### Kvalitet

Prosesshistorie: ingen prosseshistorie tilgjenglig.

#### Tid og rom

Oppdatert: 16.02.2015 00:00:00

Oppdateringshyppighet: Hvert halvår

#### Geografisk område:

- \* Norge
- Svalbard

Geografisk utstrekning: Nord: 80,25 Sør: 57,749999999999 Øst: 31,5 Vest: 4,25

#### Nøkkelord

#### DOK-kategori:

· Basis geodata

#### Samarbeld og lover:

Det offentlige kartgrunnlaget

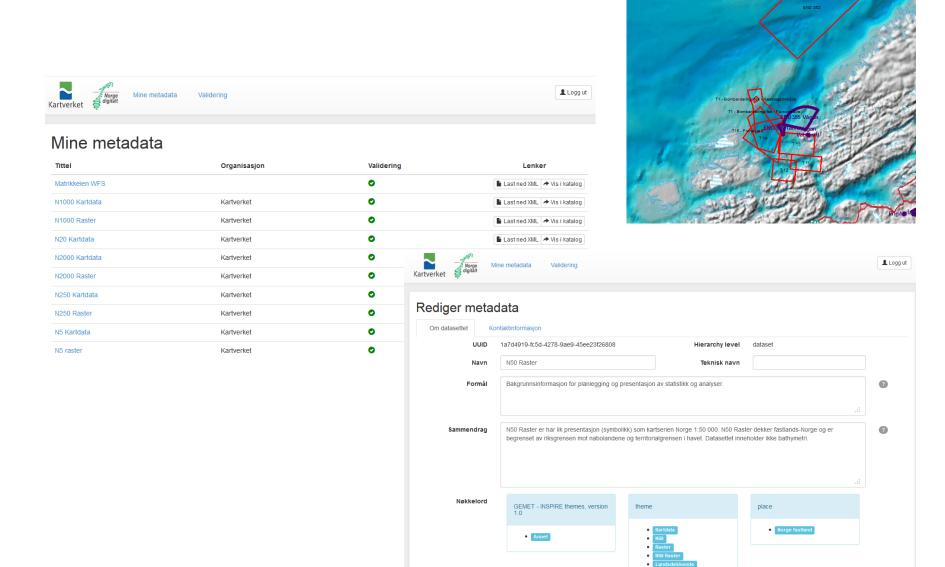
- InfoMapAccessService
- Kystkontur
- Konstruert kystkontur
- Dybdepunkt
- Skjaer\_punkt
- Torrdokk
- Torrdokk\_Grense
- Flytedokk
- Flytedokk\_Grense
- Flytebrygge
- Flytebrygge\_Grense Grunne
- MudretOmrade
- · MudretOmrade\_grense
- Tornfall
- Torrfall grense
- . Dybdekontur
- Dybdelag



Catalogue service



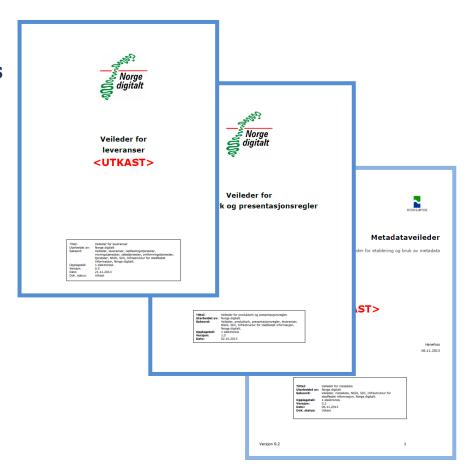
# **Metadata tools**





# **User guides**


- Metadata
- Product specifications
- Product sheets
- Cartography / presentation rules
- Viewing services
  - WMS
- Downloading services
  - WFS
  - Atom feed
- Exchanging datasets
  - GML



### How to understand and utilize data

#### **Product sheet / presentation rules**

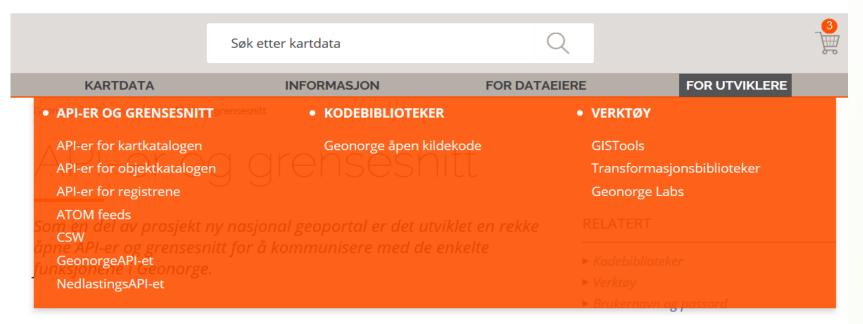








### **Tools & interface**



### API-er for kartkatalogen

Det er laget et API for å søke inn mot kartkatalogen.

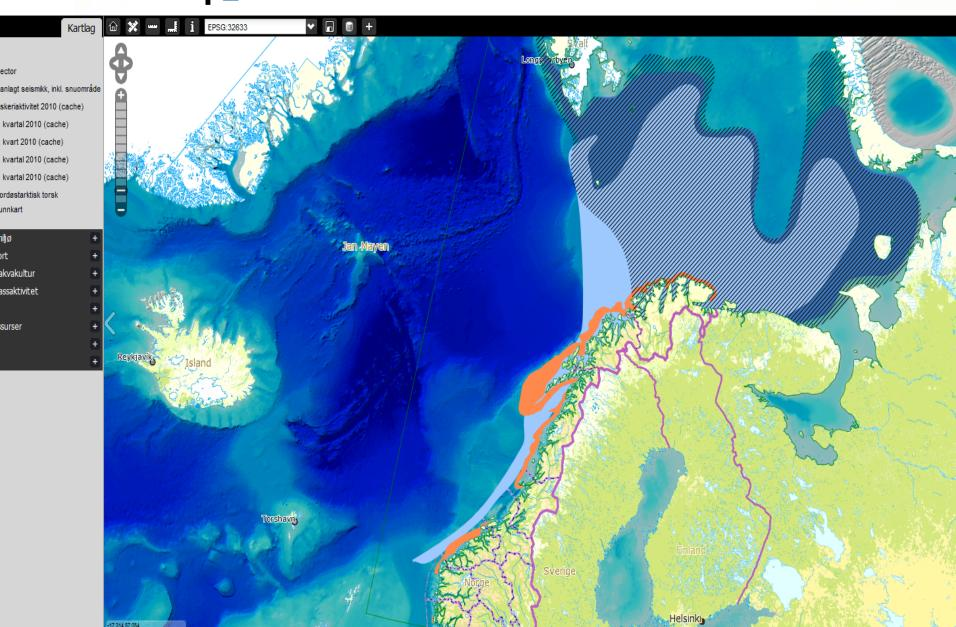
### API-er for objektkatalogen

API-et mot objektkatalogen tilbyr tilsvarende søkemuligheter som for kartkatalogens API.

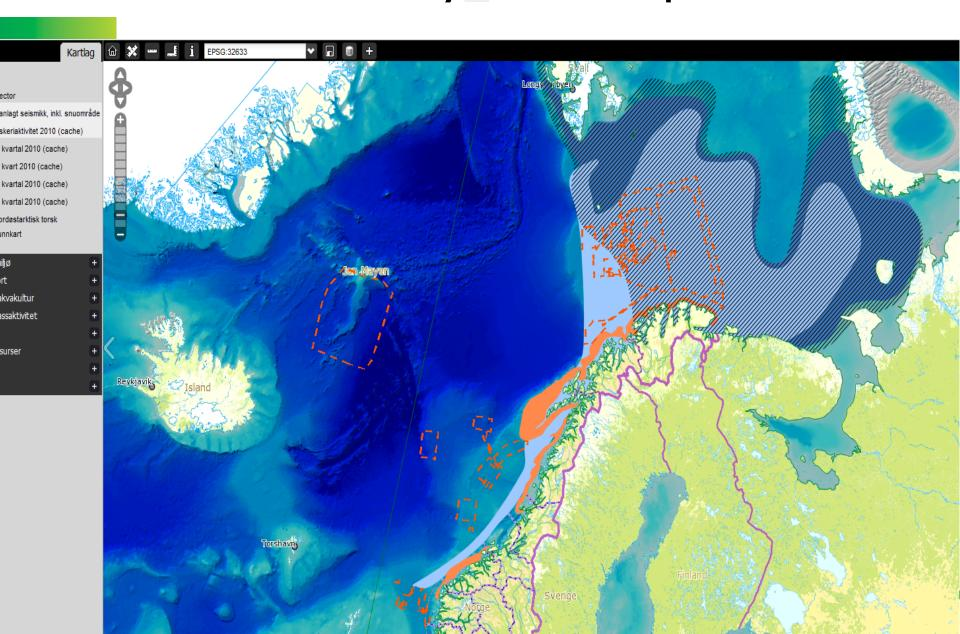
#### API-er for registrene



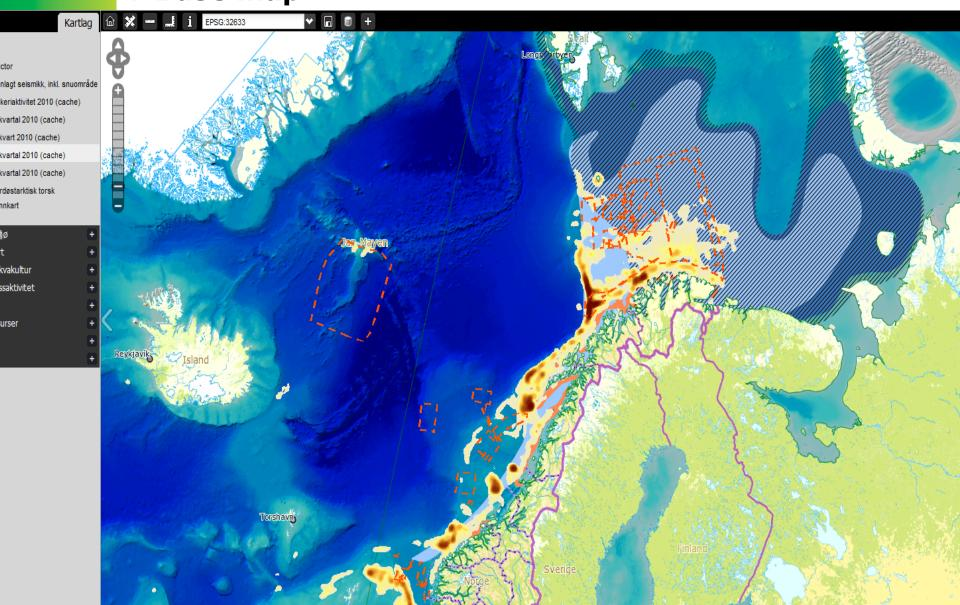
### 



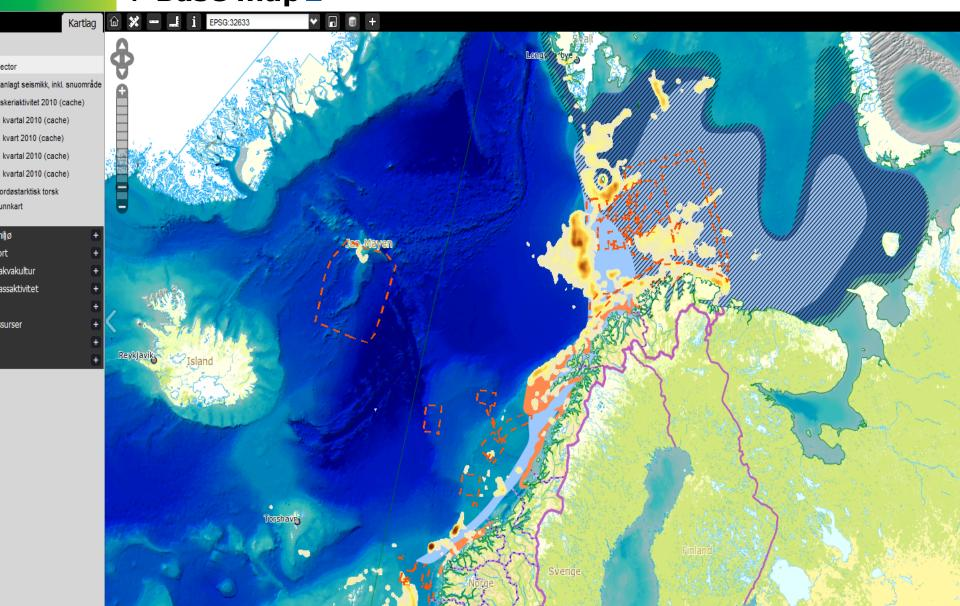
# NorthEast Atlantic Cod (breeding grounds) ★ + Planned Seismic Activity ★ + Base map ■



# 



# 



# Thank you for your attention!



www.geonorge.no

